

# BOLETIM EPIDEMIOLÓGICO

COVID-19: Doença causada pelo coronavírus – 19

quinta-feira, 8 de julho de 2021



SAÚDE



MINAS GERAIS  
GOVERNO DIFERENTE.  
ESTADO EFICIENTE.



## CENÁRIO EM MINAS GERAIS - COVID-19 CORONAVÍRUS

Total de Casos Confirmados

1.849.993

Casos em Acompanhamento

70.875

Casos Recuperados

1.731.522

Óbitos Confirmados

47.596

Fonte: Painel COVID-19 MG/Sala de Situação/SubVS/SES/MG. Dados parciais, sujeitos a alterações.

**TOTAL DE CASOS CONFIRMADOS:** soma dos casos confirmados que não evoluíram para óbito e dos óbitos confirmados por COVID-19.

**CASOS RECUPERADOS:** casos confirmados de COVID-19 que receberam alta hospitalar e/ou cumpriram isolamento domiciliar de 10 dias E estão há 72h assintomáticos (sem a utilização de medicamentos sintomáticos) E sem intercorrências.

**CASOS EM ACOMPANHAMENTO:** casos confirmados de COVID-19 que não evoluíram para óbito, cuja condição clínica permanece sendo acompanhada ou aguarda atualização pelos municípios.

**ÓBITOS CONFIRMADOS:** óbitos confirmados para COVID-19.



Nº de Casos Confirmados nas Últimas 24h

6.428



Nº de Óbitos Confirmados nas Últimas 24h

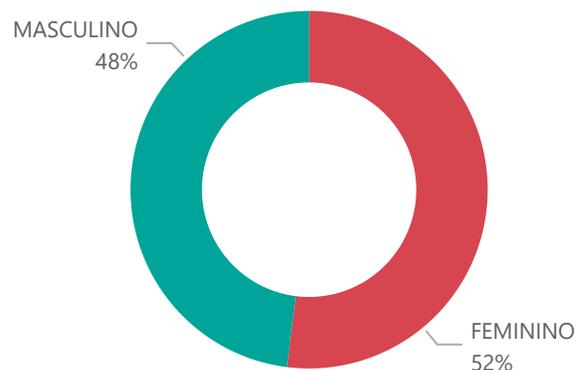
218

**Observação:** o “número de casos e óbitos confirmados nas últimas 24h” pode não retratar a ocorrência de novos casos no período, mas o total de casos notificados à SES/MG nas últimas 24h.

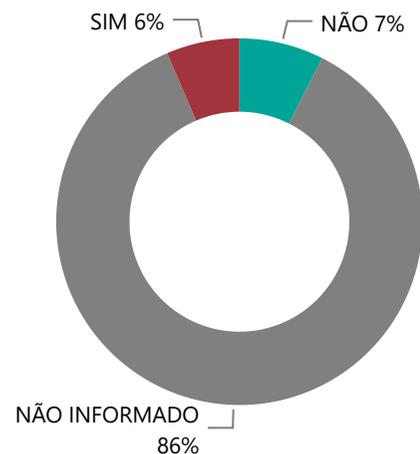
1

# PERFIL EPIDEMIOLÓGICO DOS CASOS CONFIRMADOS DE COVID-19 QUE NÃO EVOLUÍRAM PARA ÓBITO, MG, 2020-2021

## Quantidade de Casos por Sexo

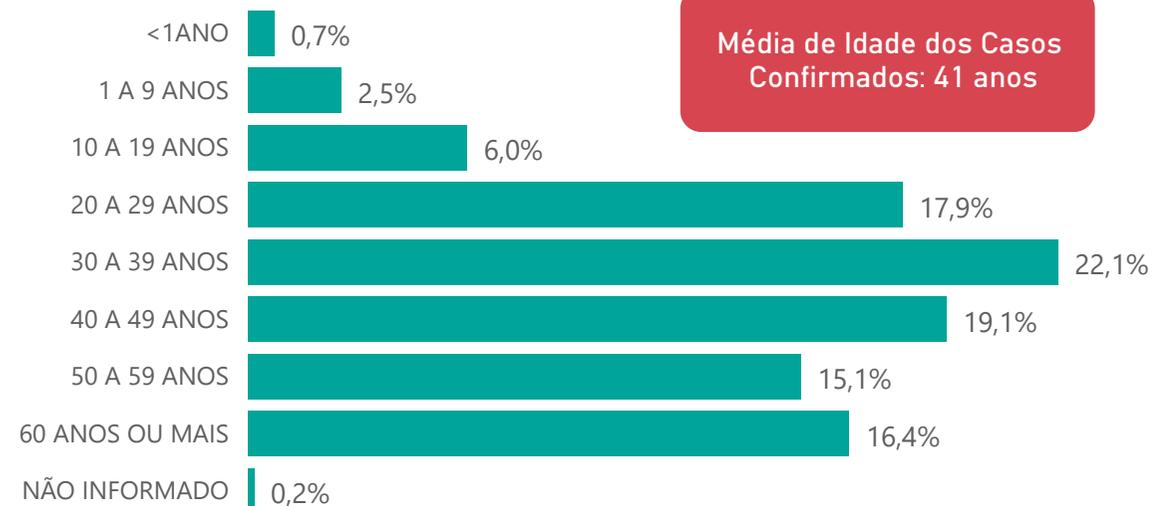


## Apresenta Fator de Risco (Comorbidade\*)

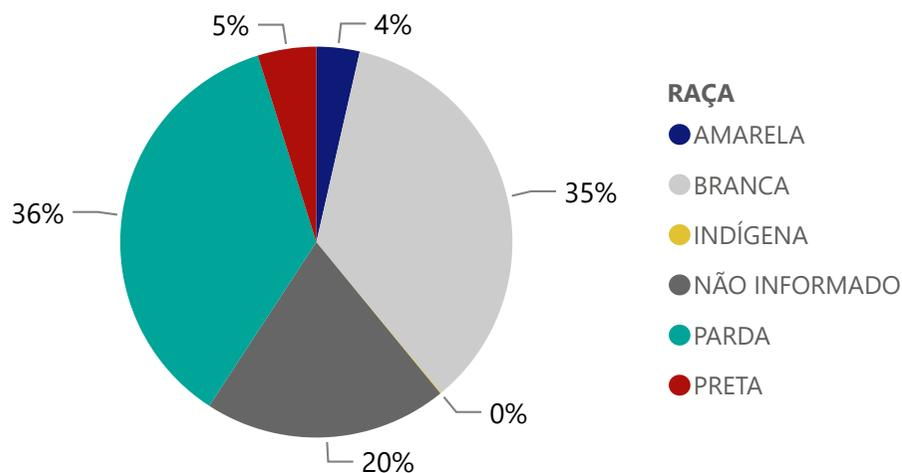


\*Dados parciais, aguardando atualização dos municípios.

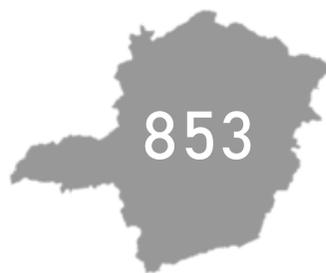
## Quantidade de casos por Faixa Etária



## Notificações por Raça



## Municípios Afetados



CMC

CORONA VÍRUS

2

## DADOS DE HOSPITALIZAÇÃO E ISOLAMENTO DOMICILIAR DOS CASOS CONFIRMADOS DE COVID-19, MG, 2020-2021

### Internados\*



162.847

### Isolamento Domiciliar



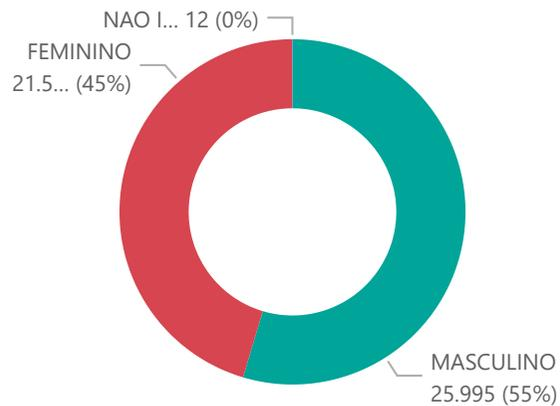
1.687.146

\*Casos confirmados de COVID-19 que precisaram de internação hospitalar na rede pública ou privada de Minas Gerais. Dados cumulativos, registrados desde o início da pandemia.

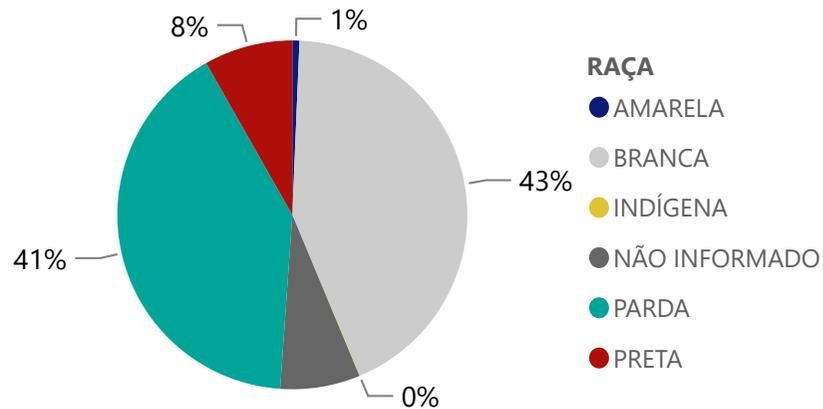
Fonte: Painel COVID-19 MG/ Sala de Situação/SubVS/SES-MG; E-SUS VE; SIVEP-Gripe. Dados parciais, sujeitos a alterações.

Fonte: Sala de Situação/SubVS/SES-MG; E-SUS VE; SIVEP-Gripe. Dados parciais, sujeitos a alterações.

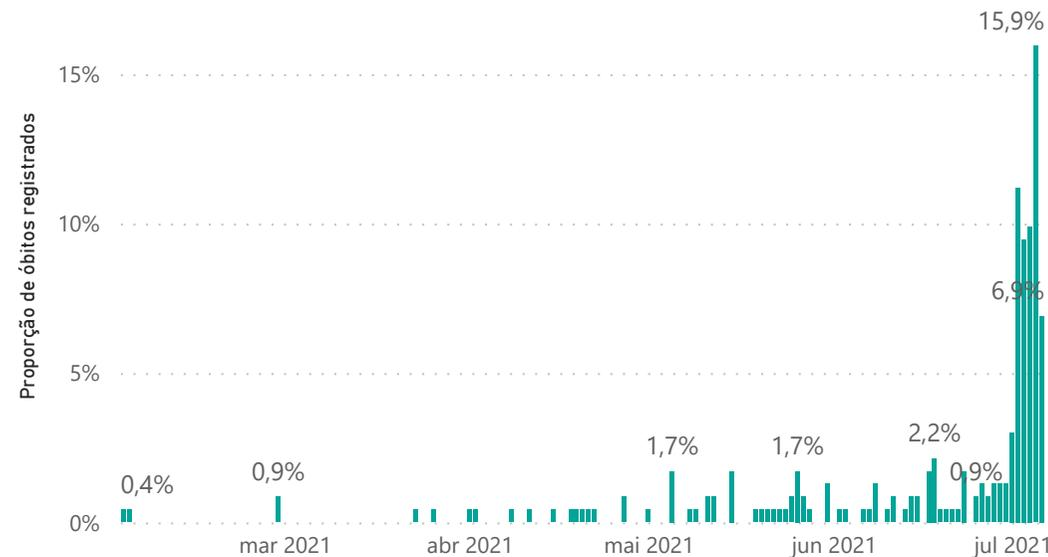
## Quantidade de Óbitos por Sexo



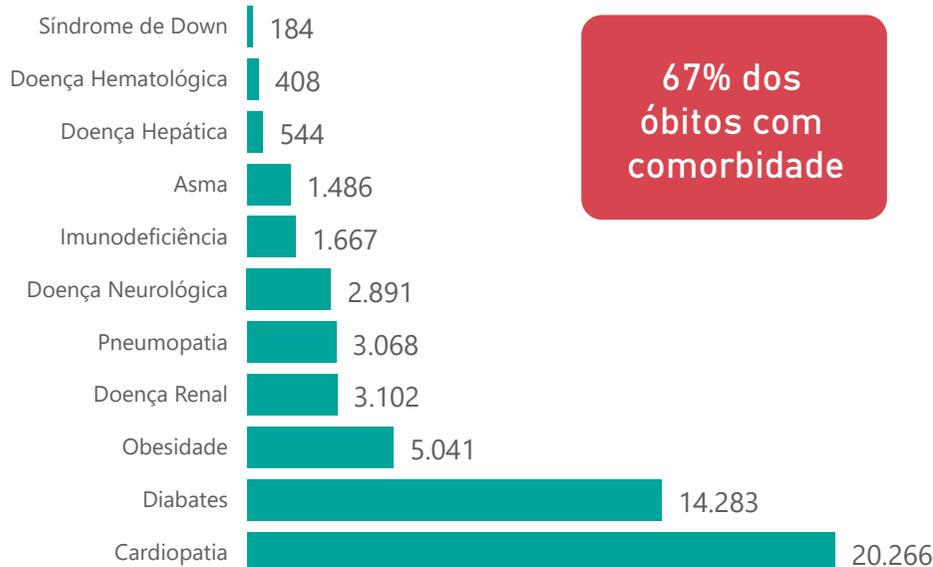
## Notificações por Raça



## Óbitos Registrados nas Últimas 24 Horas, por Data de Ocorrência



## Comorbidade\*



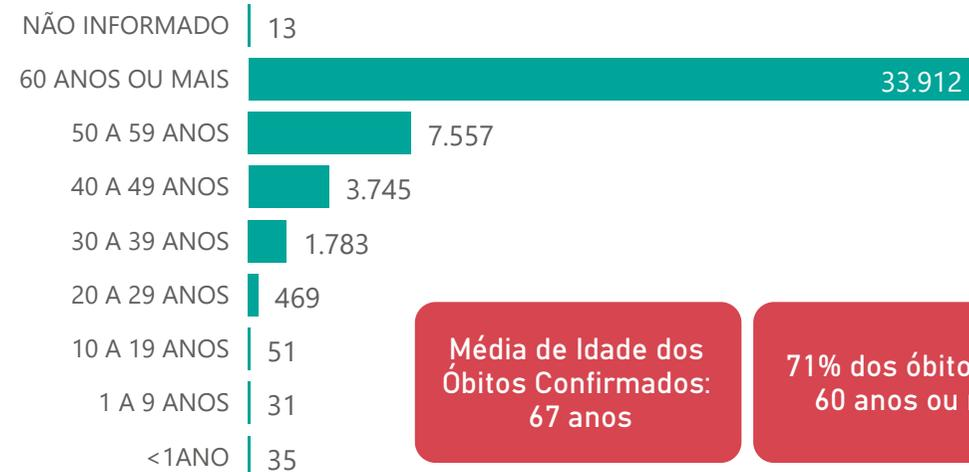
## Letalidade

2,6%

## Nº de Municípios com Óbitos



## Quantidade de Óbitos por Faixa Etária



Média de Idade dos Óbitos Confirmados: 67 anos

71% dos óbitos com 60 anos ou mais

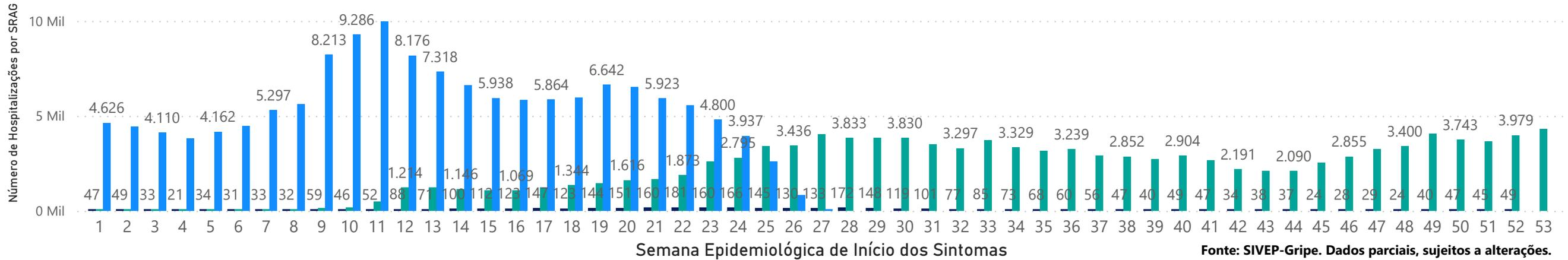
\*Os casos que evoluíram a óbito podem ter mais de uma comorbidade.

4

## HOSPITALIZAÇÕES POR SÍNDROME RESPIRATÓRIA AGUDA GRAVE (SRAG) 2019-2021

### NÚMERO DE HOSPITALIZAÇÕES POR SÍNDROME RESPIRATÓRIA AGUDA GRAVE (SRAG) SEGUNDO SEMANA EPIDEMIOLÓGICA (SE) DE INÍCIO DE SINTOMAS, MG, 2019 - 2021

ANO ● 2019 ● 2020 ● 2021



## 5 DADOS LABORATORIAIS DE COVID-19, REDE PÚBLICA-MG 2020-2021



Fonte: GAL/FUNED. COES MINAS/COVID-19/SESMG. Dados parciais, sujeitos a alterações.

\*Não apresentaram resultado que pode ser concluído como positivo ou negativo.

## 6 DADOS DE VACINAÇÃO

### TOTAL DE DOSES APLICADAS EM MG

1ª DOSE

7.711.916

2ª DOSE

2.759.223

DOSE ÚNICA

62.039

### DOSES RECEBIDAS PELO MS



15.045.454

### DOSES ENVIADAS PARA AS URS



14.157.701

### DOSES ENVIADAS PARA OS MUNICÍPIOS



13.532.987

DISTRIBUIÇÃO DE CASOS E ÓBITOS CONFIRMADOS DA COVID-19 SEGUNDO LOCAL DE RESIDÊNCIA, MINAS GERAIS, 2020-2021

Local de Residência	Casos*	Óbitos	Doses 1 Aplicadas	Doses 2 Aplicadas	Local de Residência	Casos*	Óbitos	Doses 1 Aplicadas	Doses 2 Aplicadas	Local de Residência	Casos*	Óbitos	Doses 1 Aplicadas	Doses 2 Aplicadas
ABADIA DOS DOURADOS	435	14	3025	922	CARAI	977	16	8457	3350	FELISBURGO	527	12	2935	1181
ABAETE	1.310	29	8250	3341	CARANAIBA	121	4	1292	738	FELIXLANDIA	1.038	22	5345	1939
ABRE CAMPO	1.165	15	4977	1250	CARANDAI	1.835	49	8723	3753	FERNANDES TOURINHO	107	12	1129	556
ACAIACA	216	11	2169	662	CARANGOLA	3.664	88	15644	5038	FERROS	430	10	5436	1631
ACUCENA	754	33	3476	1470	CARATINGA	9.020	244	30903	11354	FERVEDOURO	1.119	15	3913	1050
AGUA BOA	545	8	3875	1526	CARBONITA	610	5	3133	1033	FLORESTAL	276	12	2355	1009
AGUA COMPRIDA	167	7	1030	425	CAREACU	586	11	2749	1021	FORMIGA	8.821	194	26433	8804
AGUANIL	623	8	2019	830	CARLOS CHAGAS	2.263	37	7659	2445	FORMOSO	222	6	2701	1175
AGUAS FORMOSAS	880	31	5103	2333	CARMESIA	98	1	1403	510	FORTALEZA DE MINAS	268	7	1581	578
AGUAS VERMELHAS	414	8	4303	1539	CARMO DA CACHOEIRA	527	12	4141	1355	FORTUNA DE MINAS	124	2	1467	622
AIMORES	1.914	67	9052	4479	CARMO DA MATA	821	6	3931	1709	FRANCISCO BADARO	122	3	4281	1545
AIURUOCA	299	8	2862	1180	CARMO DE MINAS	862	21	4742	1451	FRANCISCO DUMONT	150	6	1981	591
ALAGOA	438	6	1250	480	CARMO DO CAJURU	1.047	36	7556	2228	FRANCISCO SA	917	41	5066	2387
ALBERTINA	232	9	1315	441	CARMO DO PARANAIBA	2.754	101	11834	5364	FRANCISCOPOLIS	264	3	1965	729
ALEM PARAIBA	3.029	145	14911	5232	CARMO DO RIO CLARO	1.314	55	7456	2582	FREI GASPAR	587	13	1810	792
ALFENAS	9.343	176	28817	9100	CARMOPOLIS DE MINAS	2.047	45	6559	2205	FREI INOCENCIO	707	22	3166	1235
ALFREDO VASCONCELOS	538	13	2397	1234	CARNEIRINHO	1.098	39	4527	1650	FREI LAGONEGRO	124	3	1356	440
ALMENARA	4.053	46	14909	4966	CARRANCAS	328	10	1694	651	FRONTEIRA	1.842	57	5055	1510
ALPERCATA	463	19	5190	2236	CARVALHOPOLIS	207	4	1428	643	FRONTEIRA DOS VALES	303	10	2095	867
ALPINOPOLIS	1.319	37	7115	2368	CARVALHOS	209	1	2073	730	FRUTA DE LEITE	122	2	2157	789
ALTEROSA	670	31	5905	2241	CASA GRANDE	77	4	951	470	FRUTAL	7.187	223	20952	6450
ALTO CAPARAO	390	9	1999	629	CASCALHO RICO	186	4	1394	529	FUNILANDIA	269	5	1660	604
ALTO JEQUITIBA	780	11	3226	1120	CASSIA	1.338	45	6657	2424	GALILEIA	511	18	1758	839
ALTO RIO DOCE	448	27	5275	2514	CATAGUASES	7.108	243	30961	10164	GAMELEIRAS	295	5	2101	770
ALVARENGA	490	4	1783	635	CATAS ALTAS	479	12	1918	639	GLAUCILANDIA	157	7	1010	509
ALVINOPOLIS	664	22	5912	2322	CATAS ALTAS DA NORUEGA	102	4	1348	871	GOIABEIRA	222	6	1391	431
ALVORADA DE MINAS	268	3	1384	444	CATUJI	526	4	2576	596	GOIANA	285	5	1812	729
AMPARO DO SERRA	146	8	1965	915	CATUTI	194	4	1978	618	GONCALVES	292	6	1513	577
ANDRADAS	3.675	112	15593	5268	CAXAMBU	1.554	39	9195	3350	GONZAGA	364	12	2312	695
ANDRELANDIA	193	13	4757	1386	CEDRO DO ABAETE	34	0	646	283	GOUVEIA	603	31	4923	1633
ANGELANDIA	188	1	2923	906	CENTRAL DE MINAS	682	30	2323	1184	GOVERNADOR VALADARES	26.855	1.153	99495	34961
ANTONIO CARLOS	701	16	4478	2362	CENTRALINA	1.035	46	4224	1373	GRAO MOGOL	647	10	3993	1926
ANTONIO DIAS	548	24	3580	1129	CHACARA	214	10	2127	536	GRUPIARA	85	1	856	325
ANTONIO PRADO DE MINAS	156	5	1039	446	CHALE	644	9	2518	958	GUANHAES	3.101	40	12053	4113
ARACAI	71	1	1004	430	CHAPADA DO NORTE	201	3	6000	2095	GUAPE	942	35	5191	1771
ARACITABA	79	8	1032	442	CHAPADA GAUCHA	884	11	4965	1840	GUARACIABA	539	29	4576	1811
ARACUAI	1.711	47	13197	4892	CHIADOR	312	7	1230	495	GUARACIAMA	169	4	1511	544
ARAGUARI	15.447	401	42287	11487	CIPOOTANEA	467	21	2597	1301	GUARANESIA	1.542	28	7308	2444
ARANTINA	152	4	1487	424	CLARAVAL	473	3	1732	557	GUARANI	868	5	3618	1482
ARAPONGA	545	9	2741	768	CLARO DOS POCOES	408	9	2827	1067	GUARARA	531	18	1582	631
ARAPORA	1.889	28	2305	940	CLAUDIO	3.763	60	8686	2672	GUARDA-MOR	584	12	3373	1684
ARAPUA	272	2	1533	690	COIMBRA	543	10	2473	960	GUAXUPE	5.133	124	19086	7017
ARAUJOS	795	13	2850	819	COLUNA	331	6	3578	1411	GUIDOVAL	699	17	2740	1115
ARAXA	12.976	214	38128	12490	COMENDADOR GOMES	363	5	1151	391	GUIMARANIA	917	16	3285	1134
ARCEBURGO	1.162	32	3770	1478	COMERCINHO	263	6	2817	1161	GUIRICEMA	759	32	3656	1471
ARCOS	5.027	110	14092	4434	CONCEICAO DA APARECIDA	588	10	3856	1330	GURINHATA	296	5	2938	1106
AREADO	1.063	21	5679	2006	CONCEICAO DA BARRA DE MINAS	217	3	1600	593	HELIODORA	629	11	2400	802
ARGIRITA	252	7	1397	527	CONCEICAO DAS ALAGOAS	3.926	126	7180	2016	IAPU	869	32	3778	1370
ARICANDUVA	128	0	1614	758	CONCEICAO DAS PEDRAS	148	2	1227	478	IBERTIOGA	223	10	2227	1127
ARINOS	707	23	6368	2317	CONCEICAO DE IPANEMA	350	2	1326	584	IBIA	2.217	43	9188	2698
ASTOLFO DUTRA	1.298	23	5716	1808	CONCEICAO DO MATO DENTRO	2.820	35	6063	2196	IBIAI	305	8	3157	894
ATALEIA	1.129	8	4850	3440	CONCEICAO DO PARA	308	10	2015	668	IBIRACATU	200	2	2004	726
AUGUSTO DE LIMA	264	10	1571	685	CONCEICAO DO RIO VERDE	1.156	20	5146	1680	IBIRACI	917	22	4231	1364
BAEPENDI	1.462	12	7760	3401	CONCEICAO DOS OUROS	950	33	3947	1221	IBIRITE	8.519	361	42312	13043
BALDIM	614	19	3178	1009	CONEGO MARINHO	103	2	2156	1036	IBITIURA DE MINAS	514	4	1637	674
BAMBUI	1.664	25	9947	3708	CONFINS	515	11	4583	1003	IBITURUNA	313	1	1173	471
BANDEIRA	445	9	2111	723	CONGONHAL	1.195	23	4231	1649	ICARAI DE MINAS	283	3	2874	1073
BANDEIRA DO SUL	569	14	2479	670	CONGONHAS	7.674	96	18218	6716	IGARAPE	2.843	87	13476	3497
BARAO DE COCAIS	3.697	65	10106	3832	CONGONHAS DO NORTE	93	3	1470	707	IGARATINGA	966	13	3265	1273
BARAO DE MONTE ALTO	318	12	2770	1091	CONQUISTA	653	11	2941	987	IGUATAMA	573	9	3543	1216
BARBACENA	8.016	262	58218	29515	CONSELHEIRO LAFAIETE	13.756	262	42043	16503	IJACI	379	10	2215	831
BARRA LONGA	387	9	2557	1023	CONSELHEIRO PENA	1.985	27	6641	3013	ILICINEA	687	24	4281	1405
BARROSO	1.918	52	9423	2847	CONSOLACAO	56	3	889	335	IMBE DE MINAS	318	6	2168	849
BELA VISTA DE MINAS	806	22	3270	1091	CONTAGEM	38.511	1.694	235901	68093	INCONFIDENTES	467	8	2590	872
BELMIRO BRAGA	195	3	1405	630	COQUEIRAL	647	20	3889	1224	INDAIABIRA	280	1	1994	956
BELO HORIZONTE	236.067	5.863	1094764	423095	CORACAO DE JESUS	642	18	8783	2845	INDIANOPOLIS	629	6	1977	677
BELO ORIENTE	2.545	66	7401	3150	CORDISBURGO	348	14	3376	1272	INGAI	144	4	1000	441
BELO VALE	923	10	3723	1439	CORDISLANDIA	217	2	1209	482	INHAPIM	1.915	60	10255	3161
BERILO	152	1	5616	1200	CORINTO	1.147	42	7789	2385	INHAUMA	646	20	2233	785
BERIZAL	215	1	2281	609	COROACI	426	9	3729	1395	INIMUTABA	510	16	2660	901
BERTOPOLIS	453	2	2211	1040	COROMANDEL	1.944	97	11094	4311	IPABA	1.718	44	5822	1946
BETIM	28.728	1.227	123203	39874	CORONEL FABRICIANO	13.019	321	30135	12541	IPANEMA	2.633	59	6101	2691
BIAS FORTES	109	3	2145	810	CORONEL MURTA	269	5	3353	1121	IPATINGA	30.182	866	93230	28751
BICAS	1.373	42	6409	2389	CORONEL PACHECO	193	10	1450	501	IPIACU	381	6	1817	763
BIQUINHAS	118	1	1167	497	CORONEL XAVIER CHAVES	301	4	1556	528	IPIUNA	1.292	39	4069	1288
BOA ESPERANCA	4.411	122	14785	5156	CORREGO DANTA	151	7	1443	691	IRAI DE MINAS	760	13	2004	777
BOCAINA DE MINAS	178	7	1878	668	CORREGO DO BOM JESUS	443	7	1730	767	ITABIRA	18.379	356	38312	14759
BOCAIUVA	2.319	61	15890	5040	CORREGO FUNDO	616	8	1917	742	ITABIRINHA	1.078	35	4713	1561
BOM DESPACHO	4.605	82	17517	6687	CORREGO NOVO	280	12	1030	353	ITABIRITO	12.177	138	16204	5518
BOM JARDIM DE MINAS	472	3	2865	1015	COUTO DE MAGALHAES DE MINAS	102	2	2391	691	ITACAMBIRA	142	3	1667	587
BOM JESUS DA PENHA	636	15	1750	693	CRISOLITA	245	3	1665	694	ITACARAMBI	571	13	5246	1951
BOM JESUS DO AMPARO	239	7	2434	1166	CRISTAIS	1.372	28	4714	1631	ITAGUARA	1.941	30	4466	2052
BOM JESUS DO GALHO	687	31	6110	2244	CRISTALIA	377	3	1782	525	ITAIFE	357	6	3206	1057
BOM REPOUSO	1.014	22	3534	1282	CRISTIANO OTONI	431	15	1882	581	ITAJUBA	8.693	390	38603	13017
BOM SUCESSO	1.087	19	7310	2499	CRISTINA	503	8	3794	1329	ITAMARANDIBA	1.524	20	9894	3239
BONFIM	425	14	4660	1866	CRUCILANDIA	355	6	2366	960	ITAMARATI DE MINAS	435	4	2117	641
BONFINOPOLIS DE MINAS	502	14	2584	1003	CRUZEIRO DA FORTALEZA	278	6	1736	509	ITAMBACURI	832	25	7861	3086
BONITO DE MINAS	85	0	3332	1248	CRUZILIA	1.163	37	5813	2241	ITAMBE DO MATO DENTRO	103	5	1026	424
BORDA DA MATA	1.686	46	8145	2689	CUPARAQUE	462	6	1847	581	ITAMOGI	1.118	42	4463	1534
BOTELHOS	1.724	27	5590	2024	CURRAL DE DENTRO	587	9	2174	731	ITAMONTE	1.947	41	5576	1673
BOTUMIRIM	232	4	1585	618	CURVELO	4.530	255	31442	10205	ITANHANDU	2.161	56	5296	1848
BRAS PIRES	226	7	2135											

**DISTRIBUIÇÃO DE CASOS E ÓBITOS CONFIRMADOS DA COVID-19 SEGUNDO LOCAL DE RESIDÊNCIA, MINAS GERAIS, 2020-2021**

Local de Residência	Casos*	Óbitos	Doses 1 Aplicadas	Doses 2 Aplicadas	Local de Residência	Casos*	Óbitos	Doses 1 Aplicadas	Doses 2 Aplicadas	Local de Residência	Casos*	Óbitos	Doses 1 Aplicadas	Doses 2 Aplicadas
LAGOA DOURADA	777	13	4255	1220	PEDRA BONITA	381	7	2035	604	SAO FRANCISCO	1.279	33	16660	5283
LAGOA FORMOSA	1.881	57	8893	3070	PEDRA DO ANTA	146	0	1530	648	SAO FRANCISCO DE PAULA	400	7	2281	903
LAGOA GRANDE	773	30	3123	845	PEDRA DO INDAIA	304	7	922	484	SAO FRANCISCO DE SALES	757	26	2373	713
LAGOA SANTA	5.441	115	20801	7575	PEDRA DOURADA	160	1	939	337	SAO FRANCISCO DO GLORIA	423	6	2135	1038
LAJINHA	2.416	39	6136	2277	PEDRALVA	422	11	4157	1689	SAO GERALDO	946	24	4329	1502
LAMBARI	1.643	38	7692	2382	PEDRAS DE MARIA DA CRUZ	186	8	2873	987	SAO GERALDO DA PIEDADE	246	10	1592	547
LAMIM	110	3	1780	815	PEDRINOPOLIS	408	8	1541	596	SAO GERALDO DO BAIXO	180	7	1083	485
LARANJAL	623	26	3451	1089	PEDRO LEOPOLDO	5.200	165	22698	6924	SAO GONCALO DO ABAETE	384	12	2703	851
LASSANCE	415	5	2456	571	PEDRO TEIXEIRA	25	0	933	309	SAO GONCALO DO PARA	558	21	4029	1307
LAVRAS	7.642	145	39726	12775	PEQUERI	182	5	1315	550	SAO GONCALO DO RIO ABAIXO	1.217	24	4949	1529
LEANDRO FERREIRA	279	7	1470	545	PEQUI	326	8	1711	649	SAO GONCALO DO RIO PRETO	201	4	1459	530
LEME DO PRADO	162	3	1937	652	PERDIGAO	1.099	13	3101	948	SAO GONCALO DO SAPUCAI	2.339	61	8083	2722
LEOPOLDINA	5.081	133	22111	7813	PERDIZES	1.479	22	4525	1399	SAO GOTARDO	3.338	72	8268	3288
LIBERDADE	219	7	2433	948	PERDOES	1.796	29	8072	2725	SAO JOAO BATISTA DO GLORIA	1.033	30	2939	1066
LIMA DUARTE	801	47	7084	2341	PEREQUITO	583	21	2620	739	SAO JOAO DA LAGOA	182	3	1924	582
LIMEIRA DO OESTE	1.066	29	3109	872	PESCADOR	450	6	1499	792	SAO JOAO DA MATA	284	9	1091	392
LONTRA	600	9	2701	1097	PIAU	128	12	1329	509	SAO JOAO DA PONTE	523	22	10685	3445
LUISBURGO	366	14	1979	636	PIEDADE DE CARATINGA	673	21	2522	833	SAO JOAO DAS MISSOES	404	7	7078	6069
LUISLANDIA	172	2	1802	784	PIEDADE DE PONTE NOVA	204	9	1473	675	SAO JOAO DEL REI	7.684	200	34709	13232
LUMINARIAS	278	11	1776	675	PIEDADE DO RIO GRANDE	366	10	2195	767	SAO JOAO DO MANHUACU	780	26	3365	973
LUZ	1.623	33	7371	2950	PIEDADE DOS GERAIS	78	5	2134	771	SAO JOAO DO MANTENINHA	813	11	2161	713
MACHACALIS	643	9	2733	1125	PIMENTA	510	11	3082	1045	SAO JOAO DO ORIENTE	740	21	3108	1103
MACHADO	4.108	74	14775	4552	PINGO-D'AGUA	311	7	1631	566	SAO JOAO DO PACUI	41	2	1517	596
MADRE DE DEUS DE MINAS	523	11	2359	734	PINTOPOLIS	115	3	2434	903	SAO JOAO DO PARAISO	1.606	19	7195	2449
MALACACHETA	1.372	24	7489	2670	PIRACEMA	103	14	2607	1009	SAO JOAO EVANGELISTA	915	9	5680	2107
MAMONAS	360	5	1475	622	PIRAJUBA	661	21	1989	487	SAO JOAO NEPOMUCENO	2.090	31	10469	3408
MANGA	1.413	15	7111	4056	PIRANGA	519	31	7889	4185	SAO JOAQUIM DE BICAS	1.643	103	9561	2621
MANHUACU	6.594	190	28779	16948	PIRANGUCU	415	14	2274	853	SAO JOSE DA BARRA	592	15	2352	725
MANHUMIRIM	1.858	38	8532	2857	PIRANGUINHO	881	42	3035	1144	SAO JOSE DA LAPA	2.287	41	8219	2076
MANTENA	3.077	76	9031	3550	PIRAPETINGA	2.266	30	4313	1310	SAO JOSE DA SAFIRA	398	11	1277	443
MAR DE ESPANHA	1.094	33	4492	1664	PIRAPORA	5.572	74	22033	6445	SAO JOSE DA VARGINHA	222	1	1412	598
MARAVILHAS	439	4	2401	756	PIRAUBA	1.482	23	4995	1704	SAO JOSE DO ALEGRE	213	6	1521	534
MARIA DA FE	925	36	4988	1803	PITANGUI	2.103	91	9193	3144	SAO JOSE DO DIVINO	340	3	1452	510
MARIANA	8.728	93	20755	6183	PIUMHI	3.661	74	11069	3859	SAO JOSE DO GOIABAL	379	11	2422	894
MARILAC	283	9	1465	545	PLANURA	1.658	37	3399	1047	SAO JOSE DO JACURI	247	2	2384	884
MARIO CAMPOS	1.156	47	5265	1545	POCO FUNDO	1.397	10	7454	2417	SAO JOSE DO MANTIMENTO	224	2	1063	415
MARIPE DE MINAS	303	9	1505	565	POCOS DE CALDAS	12.337	420	65265	23645	SAO LOURENCO	4.989	122	18847	8361
MARLIERIA	345	17	1719	675	POCRANE	711	9	3599	1397	SAO MIGUEL DO ANTA	392	11	2290	1049
MARMELOPOLIS	168	4	1148	404	POMPEU	3.295	44	9484	3126	SAO PEDRO DA UNIAO	318	7	2232	734
MARTINHO CAMPOS	1.061	31	4820	1933	PONTE NOVA	6.182	196	26785	9235	SAO PEDRO DO SUACUI	261	4	2126	893
MARTINS SOARES	426	10	2848	750	PONTO CHIQUE	252	13	944	537	SAO PEDRO DOS FERROS	406	11	3475	1268
MATA VERDE	539	8	3091	1017	PONTO DOS VOLANTES	462	19	4281	1458	SAO ROMAO	217	6	2956	826
MATERLANDIA	195	1	2656	767	PORTEIRINHA	2.160	52	16124	5140	SAO ROQUE DE MINAS	679	15	2346	952
MATEUS LEME	2.407	77	11175	3751	PORTO FIRME	745	14	4192	1501	SAO SEBASTIAO DA BELA VISTA	522	11	1915	642
MATHIAS LOBATO	288	11	1284	408	POTE	951	17	6142	1969	SAO SEBASTIAO DA VARGEM ALEGRE	202	3	1338	483
MATIAS BARBOSA	1.739	48	4668	1899	POUSO ALEGRE	20.853	403	59886	20836	SAO SEBASTIAO DO ANTA	419	10	2186	695
MATIAS CARDOSO	285	9	3776	1875	POUSO ALTO	798	25	2764	1041	SAO SEBASTIAO DO MARANHAO	342	1	3268	1145
MATIPO	1.225	31	5000	1405	PRADOS	752	16	3396	1100	SAO SEBASTIAO DO OESTE	432	7	2147	881
MATO VERDE	967	15	5183	1694	PRATA	2.908	100	10167	3171	SAO SEBASTIAO DO PARAISO	5.657	227	25218	9797
MATOZINHOS	3.375	95	10946	3464	PRATAPOLIS	535	24	4261	1578	SAO SEBASTIAO DO RIO PRETO	123	2	979	351
MATUTINA	152	5	2484	1357	PRATINHA	278	2	1701	654	SAO SEBASTIAO DO RIO VERDE	299	4	962	366
MEDIROS	230	1	1270	445	PRESIDENTE BERNARDES	228	8	2350	1089	SAO THOME DAS LETRAS	251	3	2367	636
MEDINA	1.048	24	6624	2923	PRESIDENTE JUSCELINO	143	5	1976	565	SAO TIAGO	680	13	4051	1420
MENDES PIMENTEL	770	9	2455	972	PRESIDENTE KUBITSCHKE	170	3	1914	504	SAO TOMAS DE AQUINO	408	22	2961	1007
MERCES	445	20	4797	1751	PRESIDENTE OLEGARIO	922	31	7591	2809	SAO VICENTE DE MINAS	265	6	2706	1009
MESQUITA	402	5	2466	1090	PRUDENTE DE MORAIS	544	20	3232	883	SAPUCAI-MIRIM	501	4	2241	729
MINAS NOVAS	791	24	8403	2588	QUARTEL GERAL	133	2	1416	495	SARDOA	446	9	2029	863
MINDURI	169	7	1552	536	QUELUZITO	106	4	1058	400	SARZEDO	1.997	74	10004	3261
MIRABELA	714	17	4644	1598	RAPOSOS	1.983	38	5808	2434	SEM-PEIXE	148	4	1465	685
MIRADOURO	779	10	3922	1266	RAUL SOARES	2.237	56	9804	3616	SENADOR AMARAL	788	10	1886	575
MIRAI	1.580	16	5262	2163	RECREIO	614	15	4736	1704	SENADOR CORTES	175	2	847	292
MIRAVANIA	8	2	1363	1057	REDUTO	389	6	1998	749	SENADOR FIRMINO	363	8	3600	1276
MOEDA	332	10	2174	1021	RESENDE COSTA	629	14	4513	1704	SENADOR JOSE BENTO	163	5	863	328
MOEMA	843	11	3033	1083	RESPLENDOR	1.870	43	7099	3002	SENADOR MODESTINO GONCALVES	175	8	1830	1128
MONJOLOS	61	2	917	340	RESSAQUINHA	278	11	2106	1050	SENHORA DE OLIVEIRA	243	6	2076	854
MONSENHOR PAULO	549	5	3369	1134	RIACHINHO	458	9	2872	1101	SENHORA DO PORTO	97	1	1690	661
MONTALVANIA	1.217	18	4859	1864	RIACHO DOS MACHADOS	418	8	3069	951	SENHORA DOS REMEDIOS	277	13	3831	1961
MONTE ALEGRE DE MINAS	1.630	38	6745	3431	RIBEIRAO DAS NEVES	17.030	686	57882	23454	SERICITA	658	3	2486	819
MONTE AZUL	1.248	28	8255	7478	RIBEIRAO VERMELHO	364	10	1662	627	SERITINGA	84	1	880	349
MONTE BELO	1.067	31	5114	1753	RIO ACIMA	985	32	3230	939	SERRA AZUL DE MINAS	90	0	1069	469
MONTE CARMELO	4.411	166	18349	5605	RIO CASCA	1.002	38	5953	1772	SERRA DA SAUDADE	54	0	468	220
MONTE FORMOSO	380	6	1325	653	RIO DO PRADO	338	3	1856	758	SERRA DO SALITRE	1.311	39	5079	1919
MONTE SANTO DE MINAS	1.217	43	8771	3257	RIO DOCE	276	8	2203	549	SERRA DOS AIMORES	534	10	2958	1392
MONTE SIAO	2.519	32	7703	2464	RIO ESPERA	295	10	2756	1276	SERRANIA	597	21	2643	1034
MONTES CLAROS	37.809	891	156076	49279	RIO MANSO	456	11	1909	867	SERRANOPOLIS DE MINAS	179	2	1958	625
MONTEZUMA	109	5	2133	794	RIO NOVO	447	19	3738	1251	SERRANOS	33	0	809	323
MORADA NOVA DE MINAS	579	12	3156	1180	RIO PARANAIBA	1.588	26	4613	2048	SERRO	1.087	17	7614	4357
MORRO DA GARÇA	105	9	763	382	RIO PARDO DE MINAS	1.149	5	10950	4958	SETE LAGOAS	21.074	522	86673	27319
MORRO DO PILAR	159	4	1283	609	RIO PIRACICABA	1.547	26	7443	2879	SETUBINHA	196	3	2958	1153
MUNHOZ	562	12	2027	649	RIO POMBA	1.060	35	6549	3065	SILVEIRANIA	87	3	1149	357
MURIAE	10.311	276	47138	17075	RIO PRETO	379	4	2178	846	SILVIANOPOLIS	273	10	1844	1074
MUTUM	1.964	32	9879	3402	RIO VERMELHO	257	4	3586	1918	SIMAO PEREIRA	255	12	1475	591
MUZAMBINHO	1.615	33	8974	3047	RITAPOLIS	249	11	2400	648	SIMONESIA	1.144	33	5933	1810
NACIP RAYDAN	177	7	1263	444	ROCHEDO DE MINAS	217	4	1136	350	SOBRALIA	258	13	2431	876
NANUQUE	4.027	122	12847	5145	RODEIRO	898	16	2218	702	SOLEDADE DE MINAS	313	4	2473	583
NAQUE	535	19	1652	622	ROMARIA	344	7	1452	449	TABULEIRO	280	13	2190	682
NATALANDIA	178	6	1360	469	ROSARIO DA LIMEIRA	227	4	2093	772	TAIOBEIRAS	3.145	30	9854	3674
NATERCIA	392	7	2162	1057	RUBELITA	151	1	2561	1761	TAPARUBA	310	8	1463	659
NAZARENO	461	8	3458	1273	RUBIM	989	22	3905	1508	TAPIRA	436	3	2222	644
NEPOMUCENO	2.143	40	9318	3477	SABARA	5.209	196	27403	13282	TAPIRAI	56	1	784	354
NINHEIRA	366	5	3185	1202	SABINOPOLIS	622	20	6842	1941	TAQU				